

La TVB à Saint Etienne Métropole : entre planification et restauration de la fonctionnalité des espaces naturels

Cécilia Malherbe

Saint Etienne Métropole

Fabien Billaud

Conservatoire d'espaces naturels,
Rhône Alpes

Coordination du Contrat

Cécilia MALHERBE
Chargée de projet
Biodiversité, Trame verte
et bleue



Animation technique et scientifique du contrat

Fabien BILLAUD
Responsable Secteur Loire

LE CONTEXTE

Une démarche inscrite dans un territoire plus large charnière entre Rhône- Alpes et Auvergne

Ce programme permet de :


- favoriser les liaisons inter Région entre Rhône-Alpes et Massif Central
- générer du partenariat avec le réseau IPAMAC des PNR du Massif Central via des transferts d'expérience

Saint -Etienne Métropole



Une démarche originale et partenariale

- Un **engagement collectif** pour agir en faveur de la biodiversité (multiplicité des acteurs associatifs, institutionnels, collectivités et gestionnaires d'ouvrage)
- Sur un **territoire élargi**, en repoussant les limites administratives (SEM et communes limitrophes)
- Une **mobilisation des acteurs** partenaires comme porteurs d'actions (5 en 2011) : implication en temps d'animation, part en auto financement, rendre compte instances de suivi et financeurs ...
- Un **montage financier ambitieux** : une politique régionale Contrat de territoire Corridors biologiques, complétée par des financements FEDER Massif central, FEADER et ETAT avec l'appel à projet de la stratégie nationale de biodiversité




CONTRAT CORRIDOR SAINT ETIENNE METROPOLE

LE PROJET

La **Directive territoriale d'Aménagement (DTA)** puis le **SCOT Sud Loire** ont défini quatre grands corridors.

Saint-Etienne Métropole a lancé une étude préalable
Territoire Corridors biologiques en 2010

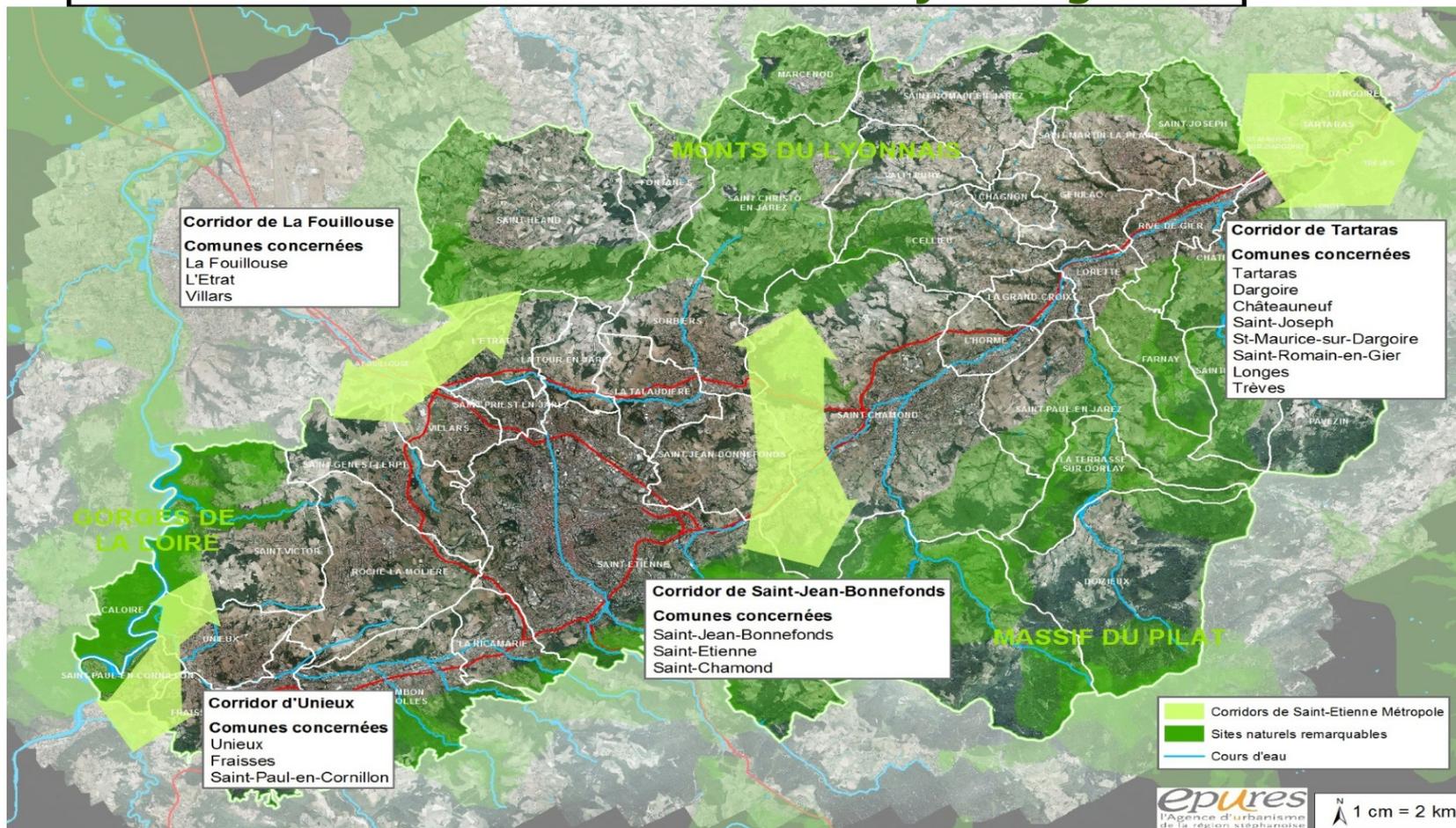
- Étude ASCONIT Consultants 2010-11
- Elaboration concertée du programme fin 2010
- Mobilisation des porteurs de projet
- **Programme 2011 – 2015 pour 5 ans**



- Saint-Etienne Métropole **coordinateur animateur du Contrat**
- **Diversité des Maitres d'ouvrage : approche partenariale**

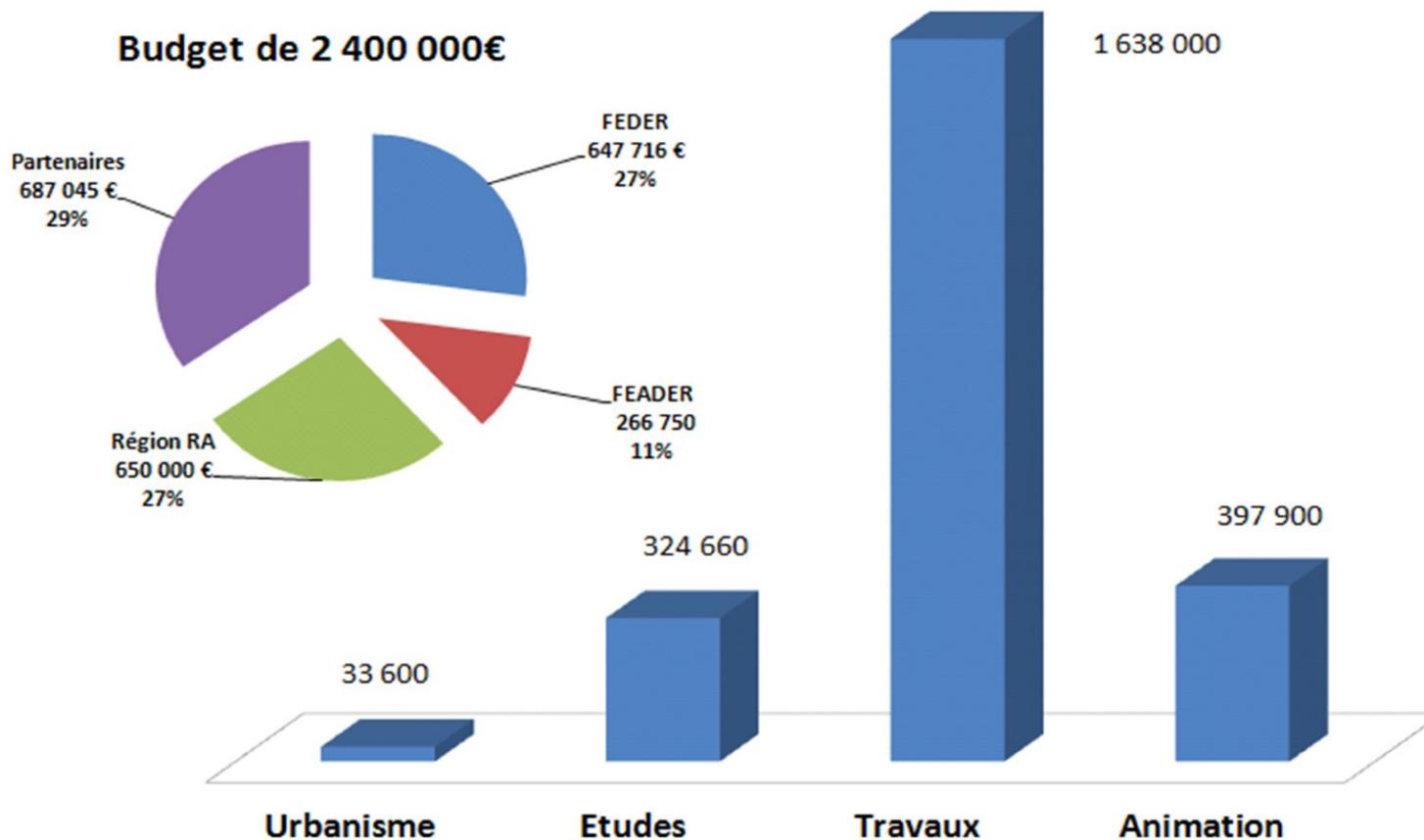


Présentation des 4 corridors d'enjeu régional



	ACTIONS	BUDGET 5 ans	Maîtres d'ouvrage porteurs d'action
URB	1.1 Assistance à l'intégration des corridors dans les PLU territoire SEM 1.2 Assistance à l'intégration des corridors dans les PLU territoire hors SEM	33 635 €	SEM (FRAPNA + EPURES) CEN
ETU	1.1 Définir la fonctionnalité des points de passage identifiés (passages à faune) 1.2 Diagnostic et plan de gestion mares prioritaires et zones humides 1.3 Diagnostic et plan de gestion réseau boisé et bocager 1.4 Diagnostic spacio temporel et suivi scientifique 2.1 consultation agricole MAET	324 627 €	FRAPNA CEN FDCL FRAPNA UJM ISTHME CAL
TRA	1.1 Gestion et entretien des milieux ouverts et friches 1.2 Gestion et entretien du réseau boisé et bocager 1.3 Actions sur les infrastructures (routes départementales) 1.4 Réhabilitation et aménagements secteurs de franchissement (Pertuiset) 2.1 Contrats MAET	1 638 000 €	CEN FDCL CG42 Gestionnaires d'infrastructures - SAMGL Agriculteurs
ANI	1.1 Animation globale et évaluation 1.2 Appui technique et scientifique 1.3 Animation MAET 1.4 Transfert d'expériences vers autres territoires massif central 2.1 Outils d'information et pédagogiques	397 905 €	Saint-Etienne Métropole CEN CAL SEM
PM	Valorisation des démarches parallèles concourant à préserver ou restaurer la biodiversité (contrat de rivière, PAEN, PSADER...)		Agences de l'eau, Région RA, Etat, Cg42, SEM
	TOTAL	2 394 167 €	

Prévisionnels sur 5 ans du programme CTCB

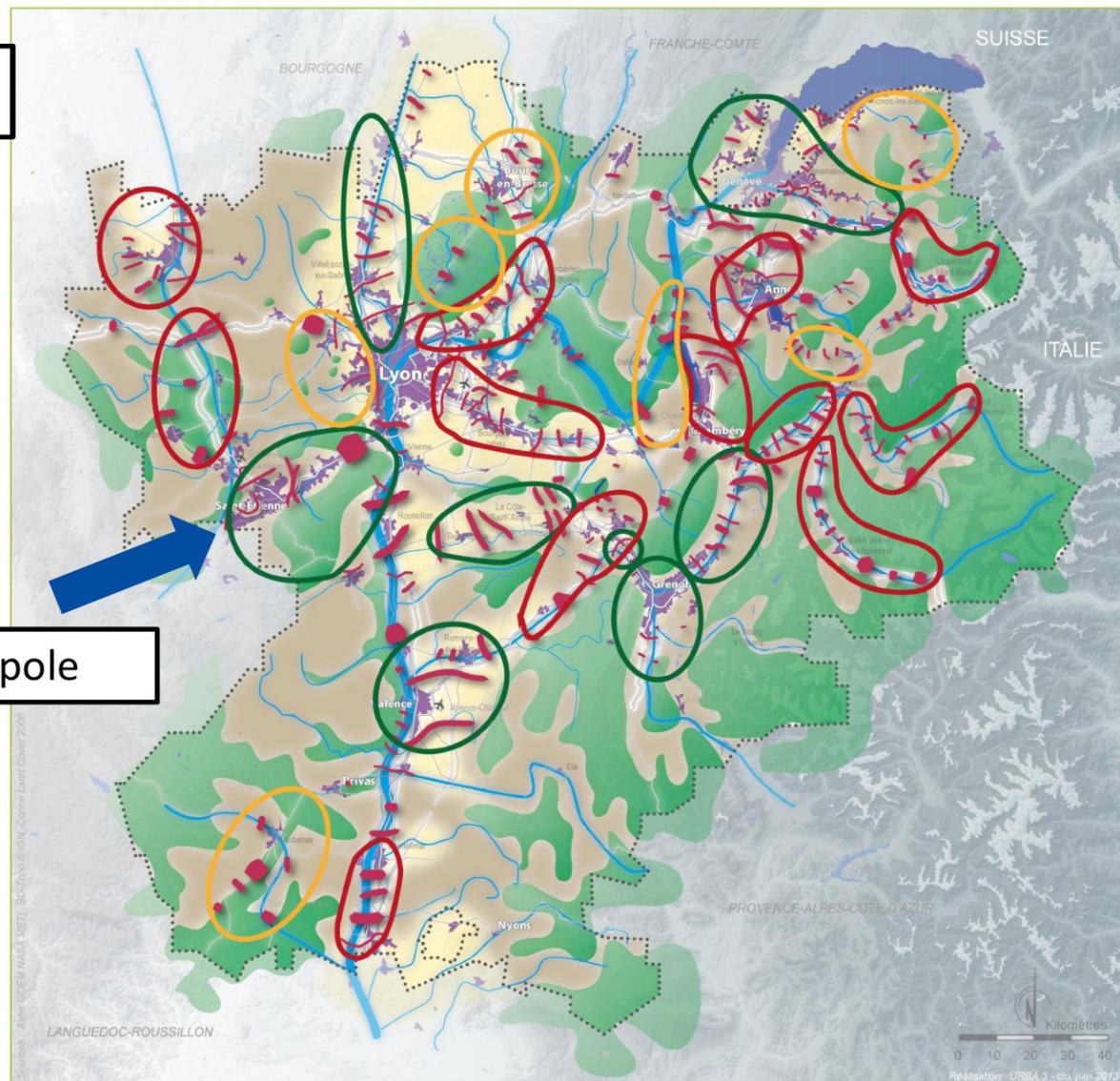


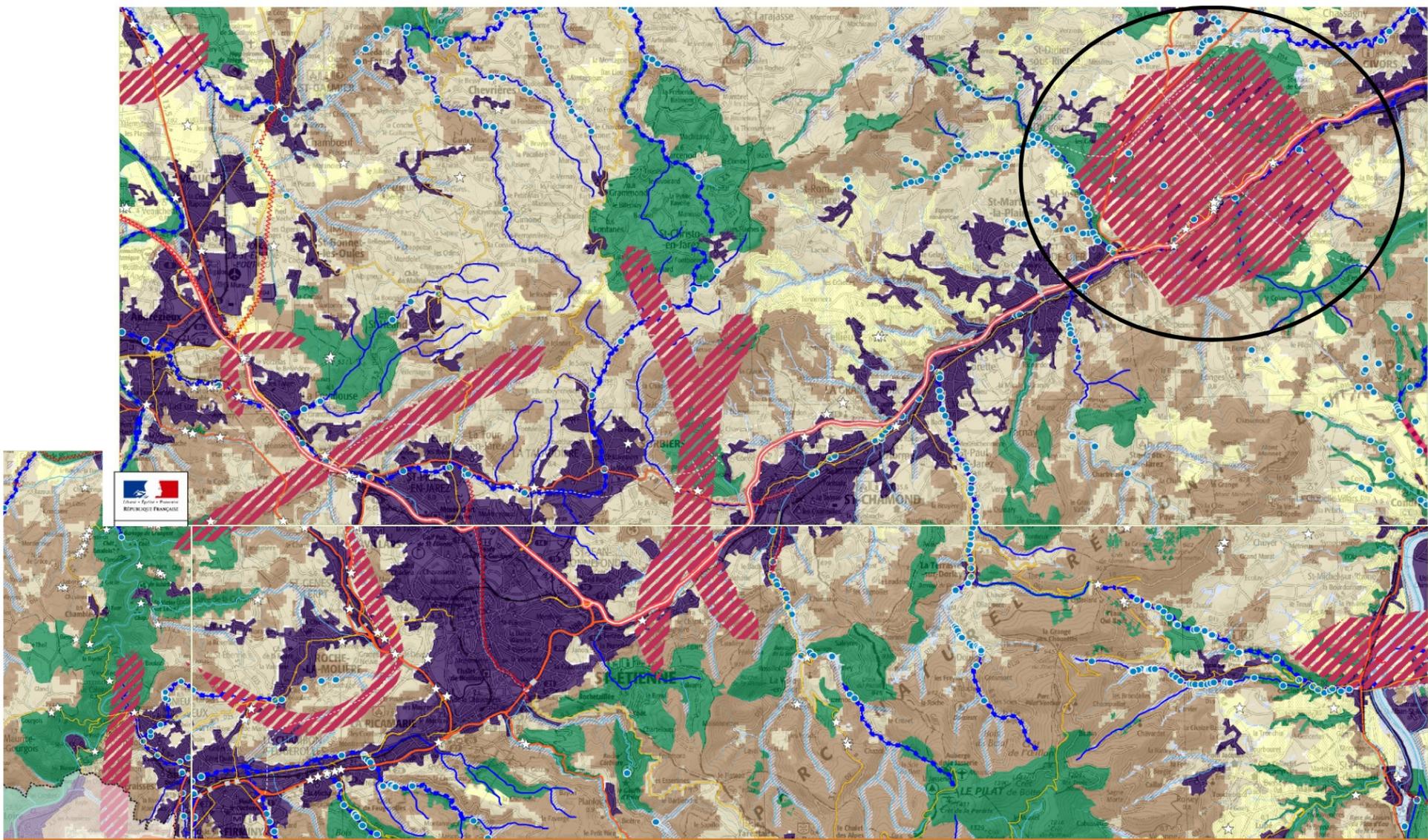
LA DYNAMIQUE DU SRCE RA

SRCE Rhône-Alpes

Localisation des
secteurs prioritaires
d'intervention vis-à-
vis de la TVB

Saint -Etienne Métropole

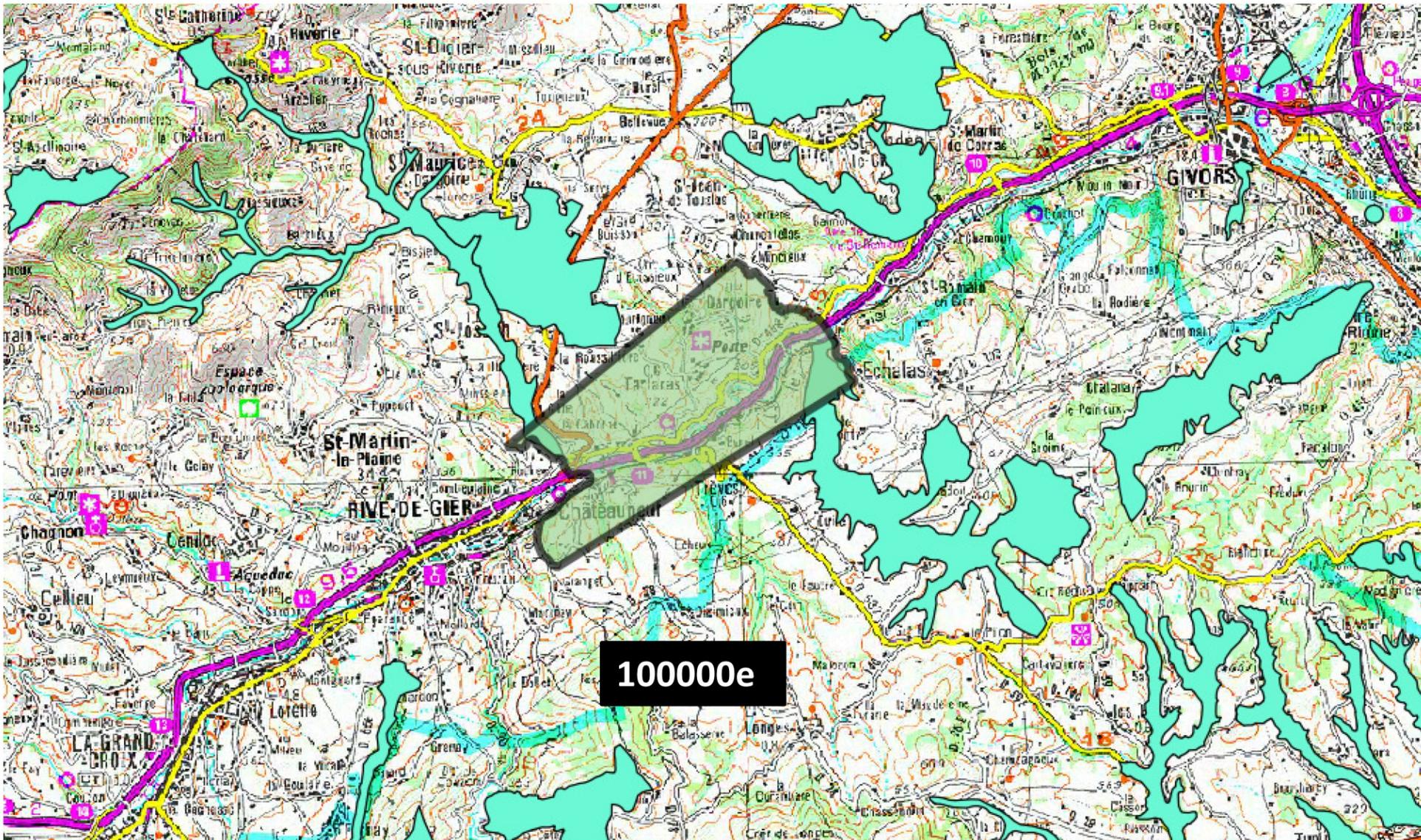




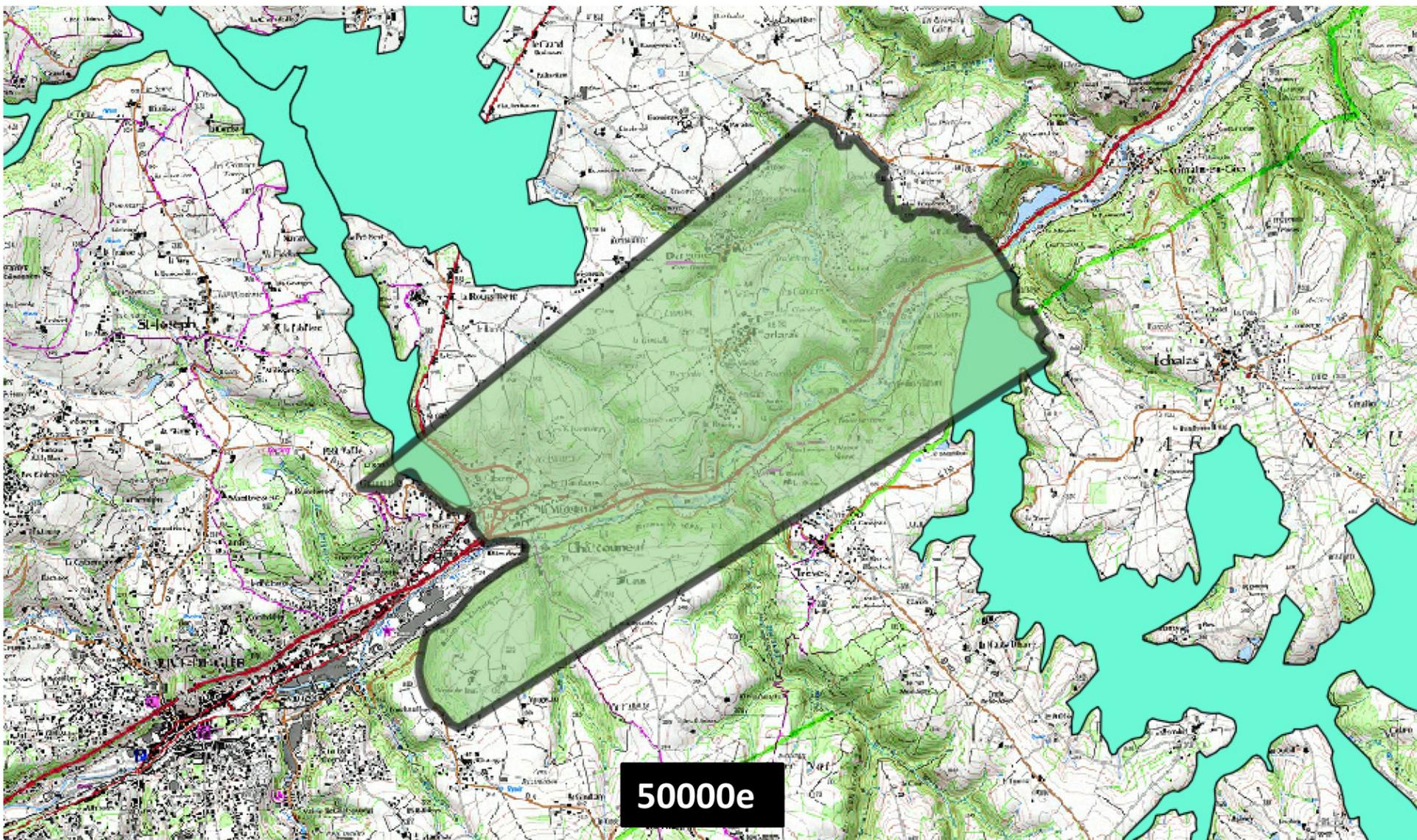
Opportunité du SRCE pour mettre en œuvre la TVB localement

- Passage de 4 à 6 nouveaux corridors d'enjeu régional
- Nouvel outil de prise en compte de la TVB à différentes échelles (enjeu régional, intercommunal et local)
- Avis de la collectivité : donne une place prépondérante à la TVB dans les politiques publiques (Aménagement, Planification, Développement économique...)
- Nécessité d'une déclinaison opérationnelle (outils réglementaires, financiers, pédagogiques...)

LA LOGIQUE D'ACTION

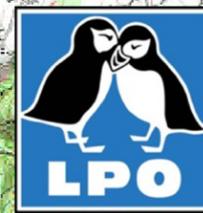


100000e



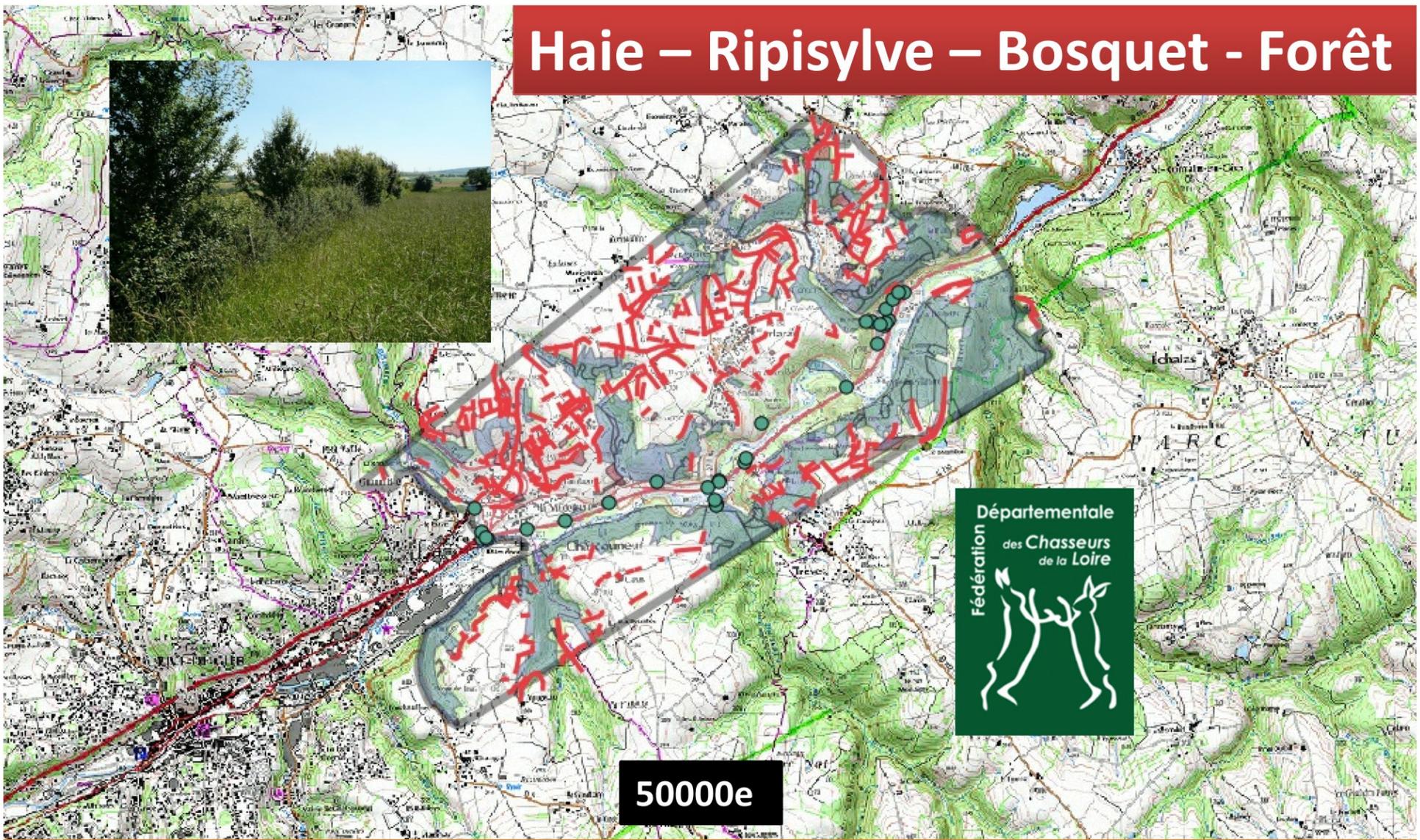
50000e

Passage à faune

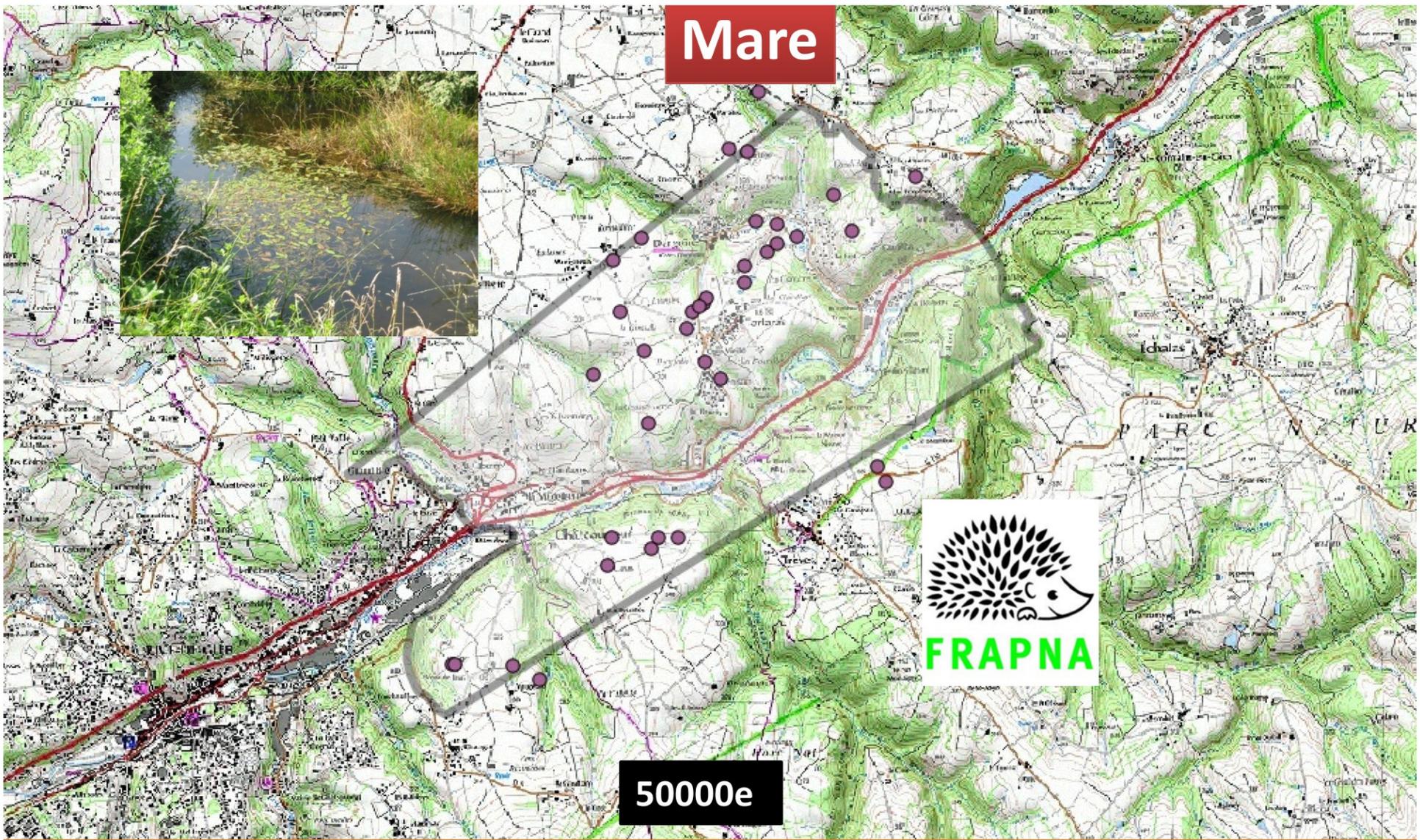


50000e

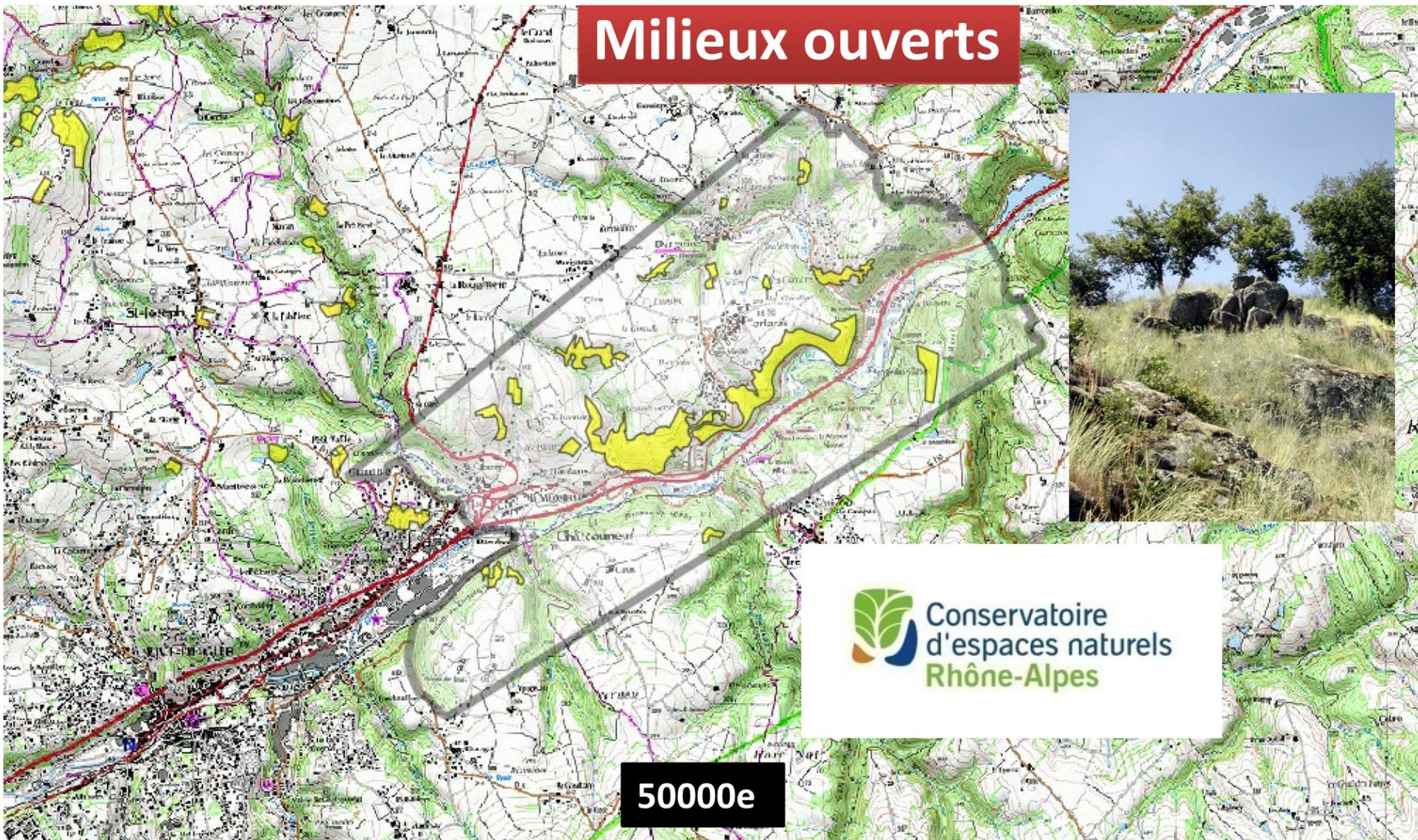
Haie – Ripisylve – Bosquet - Forêt



50000e



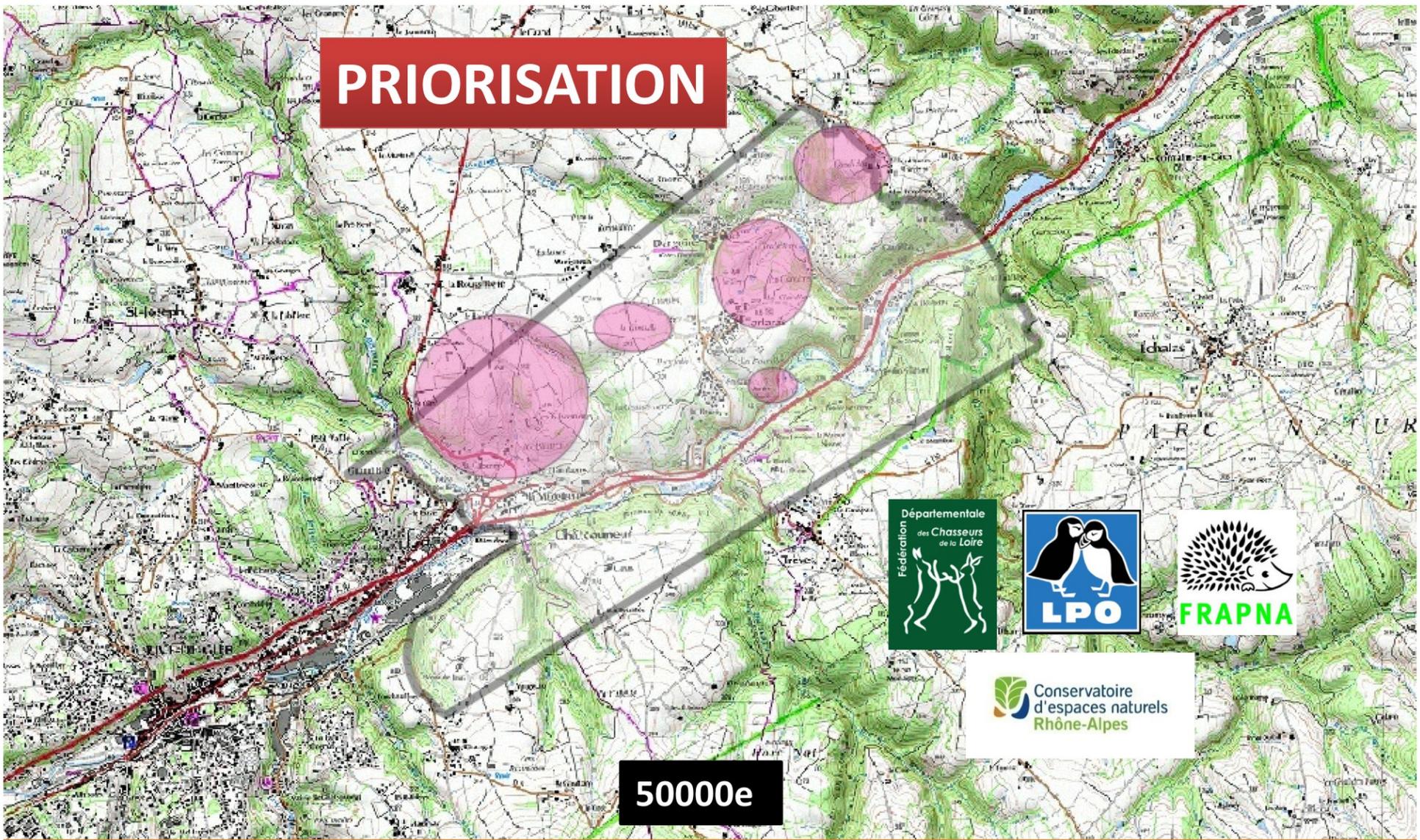
Milieux ouverts



50000e

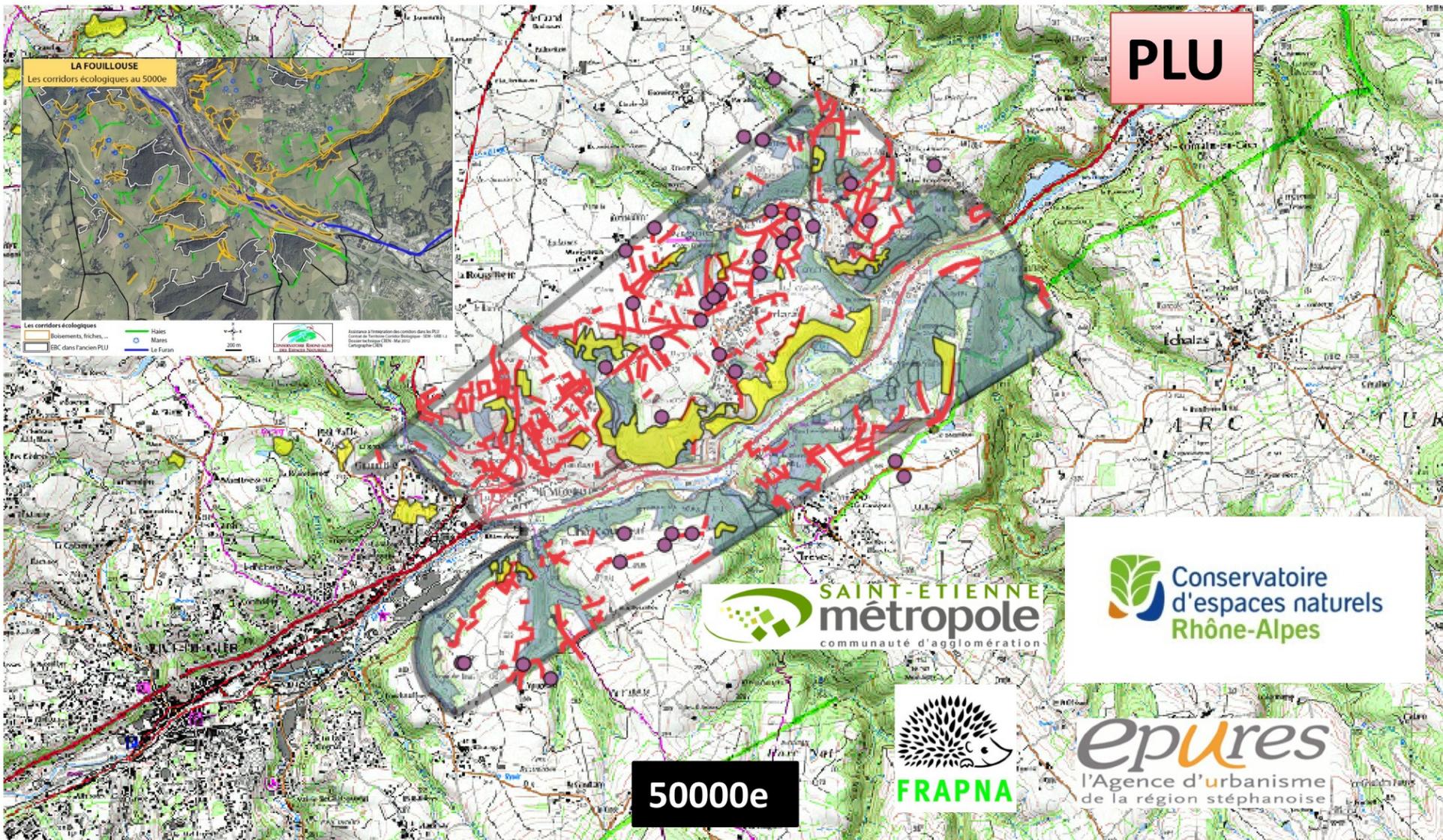
 **Conservatoire**
d'espaces naturels
Rhône-Alpes

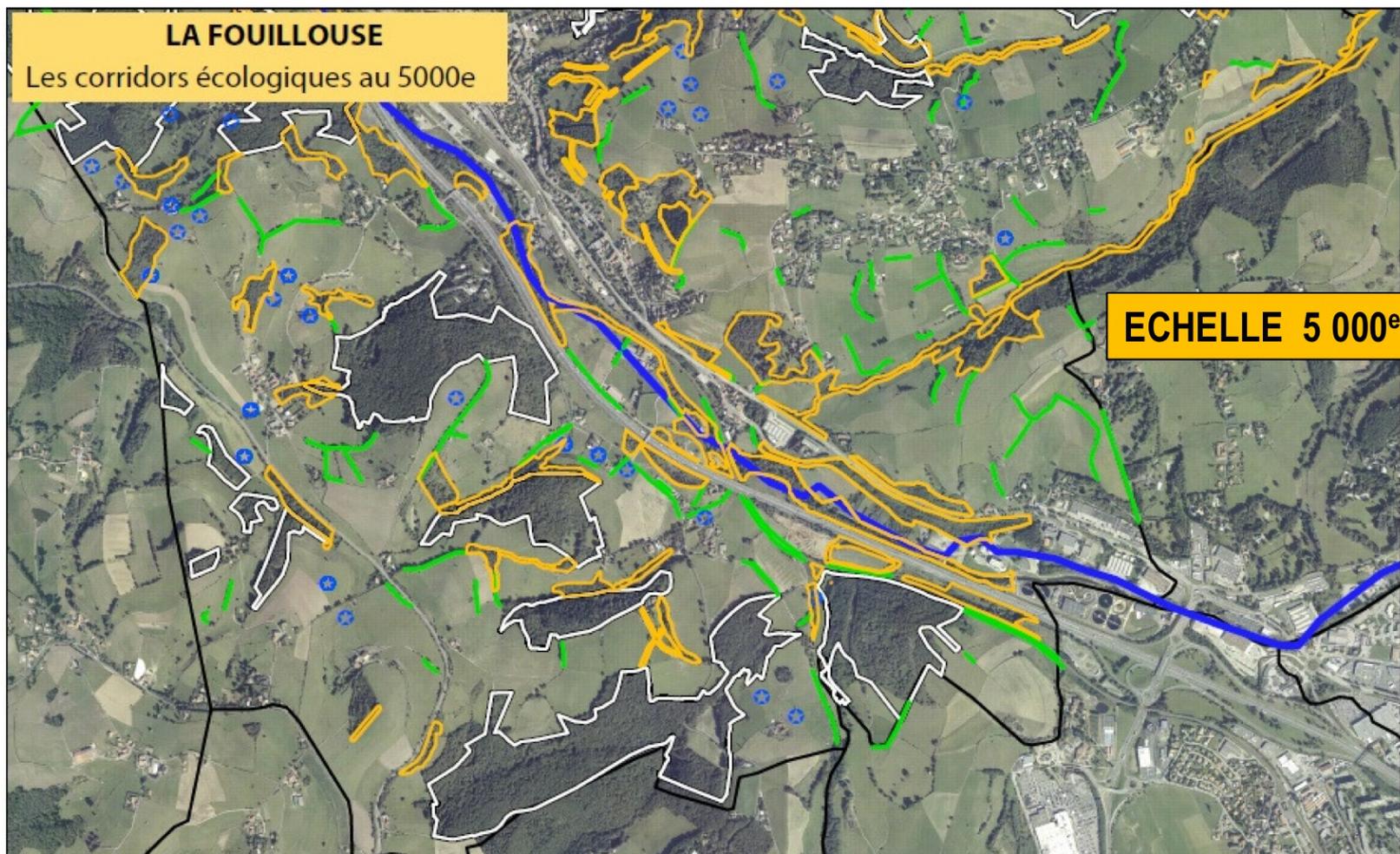
PRIORISATION



50000e



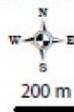




Les corridors écologiques

-  Boisements, friches, ...
-  EBC dans l'ancien PLU

-  Haies
-  Mares
-  Le Furan



MAET

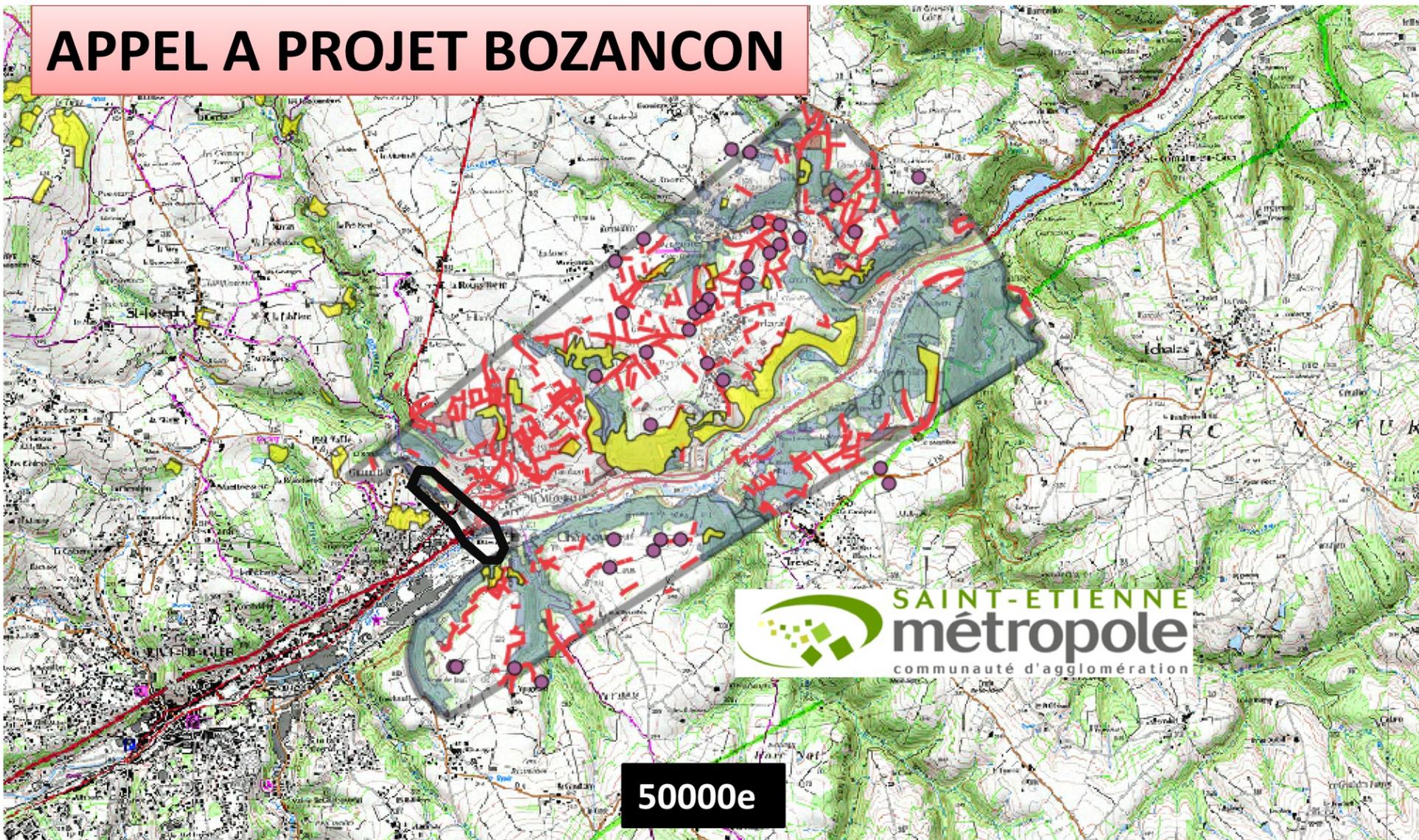
(En lien avec
un programme
ENS dans le
Rhône)

aGRICULTURES
& TERRITOIRES
CHAMBRE D'AGRICULTURE
LOIRE

 **Conservatoire**
d'espaces naturels
Rhône-Alpes

50000e

APPEL A PROJET BOZANCON



50000e

Point d'étape

Lauréat de l'appel à projet pour la stratégie nationale de la biodiversité

« Rétablissement des continuités écologiques sur des
infrastructures existantes »

Rétablissement des continuités écologiques entre le massif du Pilat et les Monts du Lyonnais

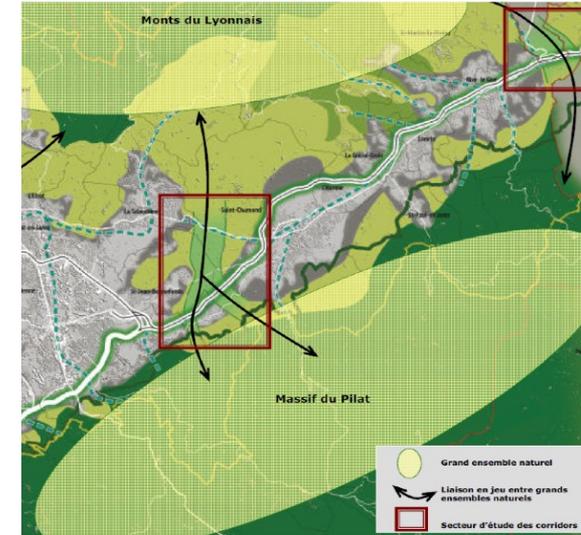
Enjeux de l'opération :

Rétablir les continuités écologiques entre le Bozançon (Monts du Lyonnais) et le Grand Malval (Monts du Pilat)

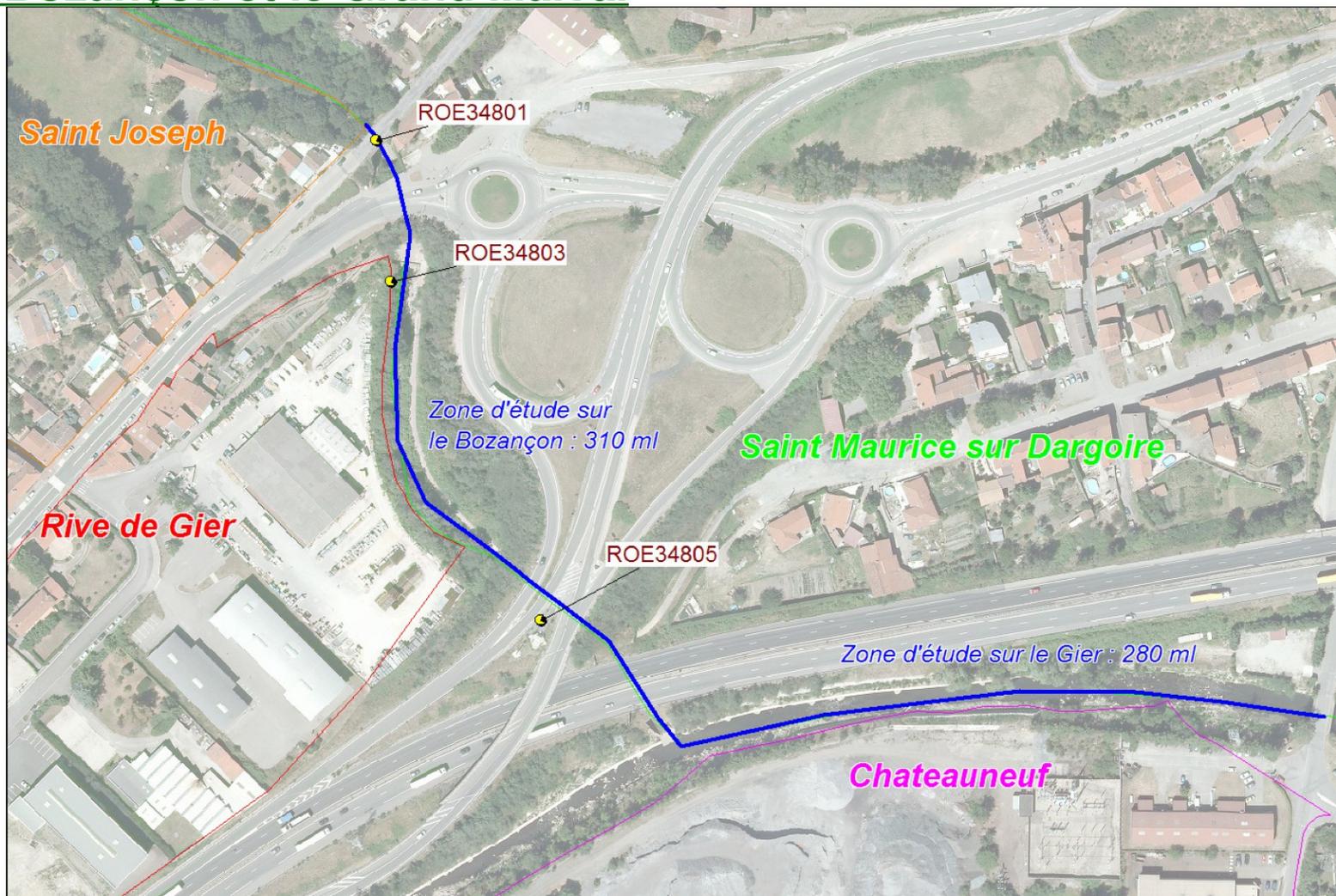
Maîtres d'ouvrages : Saint Etienne Métropole, Com com pays Mornantais, CG42, 4 Communes, DIR CE, RFF

Objectifs du projet :

- Améliorer le franchissement de la faune terrestre (trame verte),
- Améliorer la circulation de la faune aquatique (trame bleu),
- Mettre en valeur le site pour les populations riveraines via une restauration écologique.



Rétablissement des continuités écologiques entre le Bozançon et le Grand Malval



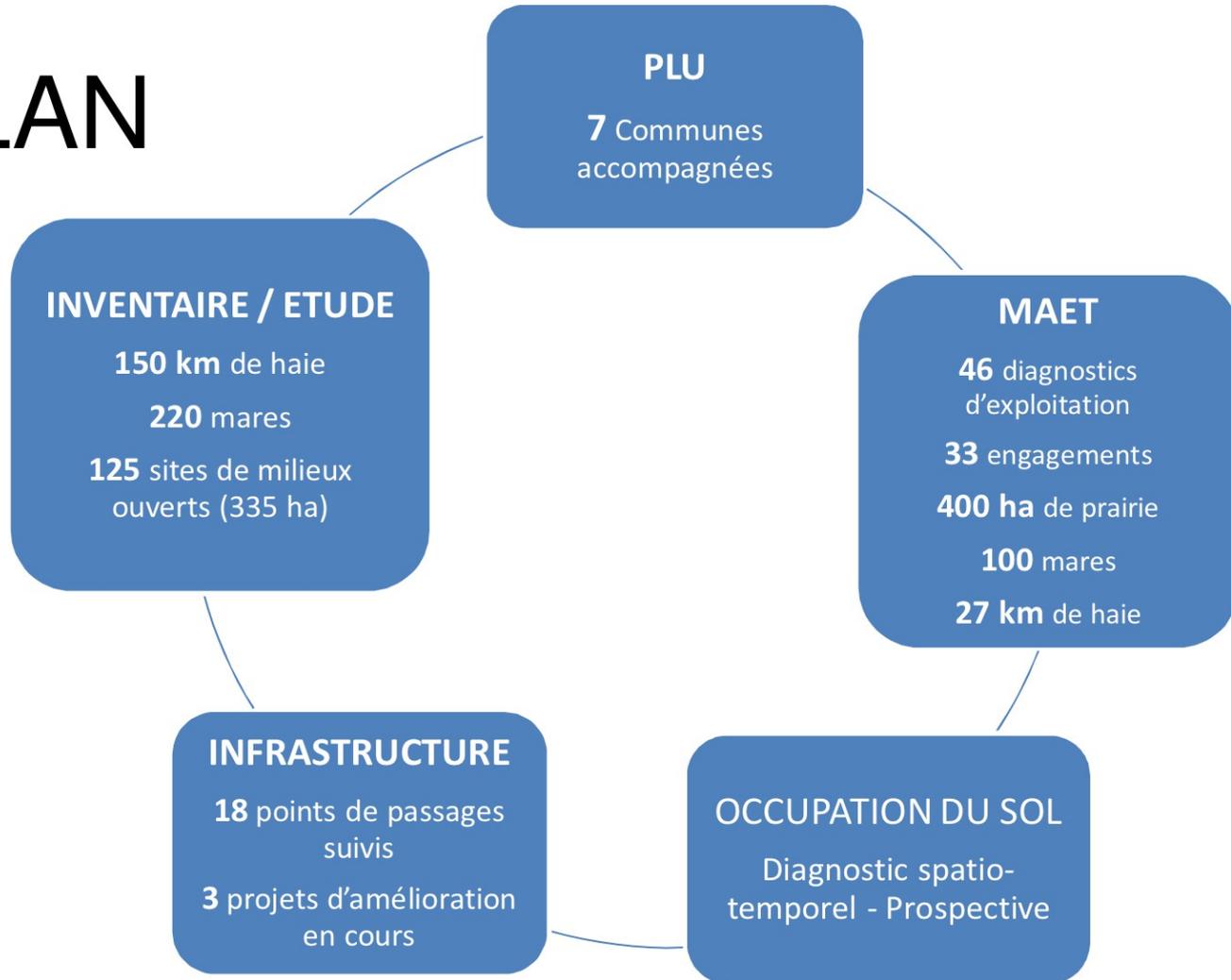
Diagnostic spatio-temporel



- *Clément Dodane, Pierre-Olivier Mazagol*
- *Bernard Etlicher*
- *Centre de recherche ISTHME*
- *Université Jean Monnet Saint-Etienne*



1^{er} BILAN



Éléments éco-paysagers

- Renforcement du maillage bocager : plantation de 6-8 km de haie
- Renforcement du réseau de mare : création ou restauration de 25 mares

Gestion de milieux naturels

- Gestion conservatoire de 15 sites

Concertation locale, mobilisation des acteurs de la TVB

- Mise en place d'une enquête sociologique pour renforcer la concertation
- Poursuite de l'animation locale (nouveaux élus à mobiliser)

Restauration de connectivité aux abords des infrastructures

- 3 projets permettant d'améliorer le franchissement des infrastructures existantes

PLU

- Accompagnement d'autres communes, extensions à l'agglomération
- Création d'une méthode et d'un guide de mise en œuvre
- Forum formation-action autour des enjeux TVB

Nouvelles dynamique de territoire

- Mise en place de la même démarche sur 2 autres corridors de l'agglomération (inventaires milieux et fonctionnalité des points de passage puis travaux)



QUELS ENSEIGNEMENTS ?



Clefs de réussite, leviers

- Opportunité, politique régionale ambitieuse (vitrine)
- Nécessité d'un Coordinateur, rôle d'assembler, fédérateur d'acteurs en faveur de la TVB, mobilisation de financements (Région, MEDDE, FEDER, Conseil Général...)
- Clef de réussite : Forte gouvernance (réunir des acteurs avec des intérêts différents : élus, institutions, experts naturalistes, association d'usagers, gestionnaires d'ouvrages...)
- Forte contribution : transversalité des politiques publiques (rivières, agriculture, planification...)



Freins, difficultés

- Fonds FEDER : avance de trésorerie, complexité administrative
- Difficulté à mobiliser tous les acteurs contributeurs et à trouver des compromis pour agir
- Travaux de reconnexion : secteurs fortement anthropisés, multiples acteurs gestionnaires, montage administratif et juridique complexe
- Présence d'autoroute non concédée sur le territoire : pas de moyens et demain?



Démarche à démultiplier grâce à la mise en œuvre du SRCE





CONTACTS

Cécilia RENAULD MALHERBE,
Chargée de projet biodiversité et TVB
c.malherbe@agglo-st-etienne.fr

Communauté d'agglomération
Saint-Etienne Métropole

2 Avenue Grüner - CS 80257 - 42006
Saint-Etienne Cedex 1
Tél : 04 77 49 21 49
www.agglo-st-etienne.fr

Fabien BILLAUD
Responsable Secteur Loire
fabien.billaud@espaces-naturels.fr

Conservatoire d'espaces naturels
Rhône-Alpes
La maison forte
2, rue des Vallières
69390 VOURLES
Tél. 04 72 31 84 50

DICOM/DGALIN/SU/14027/Février 2014

Journée d'échanges
État-régions

Le partenariat autour de la Trame verte et bleue

le 7 avril 2014

Paris La Défense



Ministère
de l'Écologie,
du Développement
durable
et de l'Énergie



Ministère de l'Écologie, du Développement durable et de l'Énergie

www.developpement-durable.gouv.fr